Reg. No. :	Code No. 7029		
Nama •			

Second Year – JUNE 2017 SAY/IMPROVEMENT Time: 2 Hours Cool-off time: 15 Minutes

Part – III

GEOGRAPHY

Maximum: 60 Scores (Map to Accompany)

General Instructions to Candidates:

- There is a 'cool-off time' of 15 minutes in addition to the writing time of 2 hrs.
- You are not allowed to write your answers nor to discuss anything with others during the 'cool-off time'.
- Use the 'cool-off time' to get familiar with questions and to plan your answers.
- Read questions carefully before answering.
- All questions are compulsory and only internal choice is allowed.
- When you select a question, all the sub-questions must be answered from the same question itself.
- Calculations, figures and graphs should be shown in the answer sheet itself.
- Malayalam version of the questions is also provided.
- Electronic devices except non-programmable calculators are not allowed in the Examination Hall.

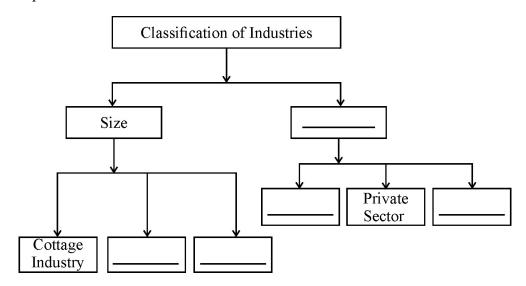
നിർദ്ദേശങ്ങൾ :

- നിർദ്ദിഷ്ട സമയത്തിന് പുറമെ 15 മിനിറ്റ് 'കൂൾ ഓഫ് ടൈം' ഉണ്ടായിരിക്കും. ഈ സമയത്ത് ചോദ്യങ്ങൾക്ക് ഉത്തരം എഴുതാനോ, മറ്റുള്ളവരുമായി ആശയ വിനിമയം നടത്താനോ പാടില്ല.
- ഉത്തരങ്ങൾ എഴുതുന്നതിന് മുമ്പ് ചോദ്യങ്ങൾ ശ്രദ്ധാപൂർവ്വം വായിക്കണം.
- എല്ലാ ചോദ്യങ്ങൾക്കും ഉത്തരം എഴുതണം.
- ഒരു ചോദ്യനമ്പർ ഉത്തരമെഴുതാൻ തെരഞ്ഞെടുത്തു കഴിഞ്ഞാൽ ഉപചോദ്യങ്ങളും അതേ ചോദ്യ നമ്പരിൽ നിന്ന് തന്നെ തെരഞ്ഞെടുക്കേണ്ടതാണ്.
- കണക്ക് കൂട്ടലുകൾ, ചിത്രങ്ങൾ, ഗ്രാഫുകൾ, എന്നിവ ഉത്തരപേപ്പറിൽ തന്നെ ഉണ്ടായിരിക്കണം.
- ചോദ്യങ്ങൾ മലയാളത്തിലും നല്ലിയിട്ടുണ്ട്.
- പ്രോഗ്രാമുകൾ ചെയ്യാനാകാത്ത കാൽക്കുലേറ്ററുകൾ ഒഴികെയുള്ള ഒരു ഇലക്ട്രോണിക് ഉപകരണവും പരീക്ഷാഹാളിൽ ഉപയോഗിക്കുവാൻ പാടില്ല.

1.	(i)	Non-conventional source of energy							
		(a) (Coal		(b)	So	lar Energy		
		(c) I	Petroleum		(d)	Na	tural Gas		
	(ii)	A nuc	nuclear power plant in Maharashtra						
		(a) 1	Varora		(b)	Tar	rapur		
		(c) I	Kalpakkam		(d)	Ko	ta		(Scores: 2)
2.	(i) Define the concept of age structure of population.								
	(ii)	Name them.	any two types	of populati	on py	yram	id and the co	untries repres	sented by (Scores: 3)
3.	Comj	plete th	ne given table :					_	
	Inland waterway			Linking places					
	(i)	Danı	ıbe waterway						
	(ii)			Interior USA with Gulf of Mexico					
									(Scores: 2)
_									
	Classify the following towns in India based on their period of evolution:						olution :	(0. 6)	
	Allah	iabad, .	Jaipur, Mumbai,	Jamshedpur	•				(Scores: 2)
5.	(i)	A sub-	-field of Econom	nic Geograph	ıv				
			Population Geog	• •	(b)	His	torical Geogra	phy	
		` /	` ' ' ' ' ' ' ' ' ' ' ' ' ' ' ' ' ' ' '				ricultural Geog		
	(ii)	The ap	pproach in Huma	an Geograph	y whi	ich w	as spread duri	ng 1930's	
			Aerial Differenti		(b)		gional Analysi		
		(c) I	Radical Approac	eh	(d)	Hu	manistic Appr	oach	(Scores: 2)
6.	Matc	h the fo	ollowing items b	pased on Indi	a's po	opula	ution growth du	aring the last of	century :
	A			В		1	S	J	J
	1921-1951		Population e	Population explosion					
	1901-1921		Steady popu	Steady population growth					
	1951-1981		Stagnant pop	Stagnant population growth					
	198	1-2001	Gradual dec	rease in grov	vth ra	te			
									(Scores: 2)
7.	Write	e briefl	y on the objectiv	ves of Droug	ht Pro	one A	rea Programm	nes launched i	n India.
, -		211011	, -11 1112 00j 00 11					1	(Scores : 2)
7029					2				(~20200 • 4)
1049					4				

1.	(i)		മ്പര്യേതര ഊര് ൽക്കരി	ർജ്ജസ്രോതസ്സ് (b)	സൗരോർജ്ജ	2				
		` /	ഗ്രാളിയം പട്രോളിയം	(d)	പ്രകൃതി വാത					
	(ii)			്യ ആണവ നിലയം	-	7655				
	(11)		ന്വുയത്തെ തരു ര വാറ	(b)	, താരാപൂർ					
			_{രു} സുപാക്കം	(d)	കോട്ട		(സ്കോർസ് : 2)			
2.	(i)	ജനസം	വൃയുടെ പ്രായ	ഘടന എന്ന ആ	ൃശയത്തെ നിർറ്റ	ച്ചിക്കുക.				
	(ii)	ഏതെങ്		തരത്തിലുള്ള	_	പിരമിഡുകളും	ം അവയെ			
			-	ം— ാജ്യങ്ങളുടെ പേ	ŭ	ŭ <u> </u>	(സ്കോർസ് : 3)			
3.	തന്നിരിയ്ക്കുന്ന പട്ടിക പൂർത്തിയാക്കുക :									
		00 01	3 ജലപാത		കുന്ന സ്ഥലങ്ങ	B				
	(i)	ഡാന്യ	ൂബ് ജലപാത							
	(ii)			അമേരിക്കയു	ട ഉൾപ്രദേശ	ങ്ങൾ				
				മുതൽ മെക്സിക	ൻെ ഉൾക്കടൽ റ	ചരെ				
							(സ്കോർസ് : 2)			
4.			ത്തിരിയ്ക്കുന്ന ഇ മക്കി തരം തിരി		ളെ അവയുടെ	പരിണാമ കാദ	ലഘട്ടങ്ങളെ			
	അല	പഹബാദ്,	ജയ്പൂർ, മും	 ബെ, ജംഷഡ്പ	ൂർ		(സ്കോർസ് : 2)			
5.	(i)	സാമൂഹ്	ിക ഭൂമിശാസ്ത്രര	ത്തിന്റെ ഒരു ഉപ	മേഖല					
		(a) ജറ	റസംഖ്യാ ഭൂമിഗ	മാസ്ത്രം (b)	ചരിത്ര ഭൂമിശ	ാസ്ത്രം				
		(c) mo	ഗരിക ഭൂമിശാശ്ര	സ്തം (d)	മാനവിക ഭൂമ്	lശാസ്ത്രം				
	(ii)	(6)								
			ാദേശിക വൈറ							
		(c) പു	രോഗമനവാദ (സമീപനം (d)	മാനവിക സമ	<mark>ീപനം</mark>	(സ്കോർസ് : 2)			
6.	കഴി	ഞ്ഞ നു	റ്റാണ്ടിലെ ഇത	ന്ത്യൻ ജനസം	ഖ്യാ വളർച്ചരെ	യ ആസ്പദമാ	ക്കി താഴെ			
	കൊ	ടുത്തിരിക്	ഗ ജൂന്നവയെ ചേ	രുംപടി ചേർത <u>െ</u>	•	- 61				
		A		В	<u> </u>					
	1921-1951		ജനസംഖ്യാ വിസ്ഫോടനം							
	1901-1921		സ്ഥായിയായ ജനസംഖ്യാ വളർച്ച							
	1951-1981 m		നിശ്ചലമായ	നിശ്ചലമായ ജനസംഖ്യാ വളർച്ച						
	198	31-2001	ജനസംഖ്യാ റ	<u>ചളർച്ചാനിരക്കി</u>	ൽ ക്രമേണയുള്ള	കുറവ്				
							(സ്കോർസ് : 2)			
7.	ണന്ത	ഡിലെ	വരൾപ ബാഗ	ധിത പ്രദേശ	പദ്ധതികളുടെ	ലക്ഷ്യങ്ങളെ	കാറിച് ഒരാ			
,•	_	· ·	വരാച്ച്ച വോ വുാറാക്കുക.	21.07 (210000			(സ്കോർസ് : 2)			
7029		4		3			P.T.O.			
ノリムブ				3			1.1.0.			

8. Complete the flowchart based on the classification of industries:



(Scores: 3)

9. Analyse the sources of air pollution in India.

(**Scores** : 2)

- 10. (i) The language family belonging to the speech areas of Tamil Nadu and Karnataka.
 - (a) Dravidian

- (b) Austric
- (c) Sino-Tibetan
- (d) Indo-European

- (ii) A Kharif crop
 - (a) Cotton

(b) Wheat

(c) Fruits

- (d) Barley
- (iii) Leading producer of coffee in India
 - (a) Karnataka

(b) Jammu & Kashmir

(c) Rajasthan

(d) Gujarat

(**Scores** : 3)

11. Differentiate between Bilateral and Multi-lateral trade.

(Scores: 2)

12. Suggest any three methods adopted for rainwater harvesting.

(Scores: 3)

വൃവസായങ്ങളുടെ വർഗ്ഗീകരണത്തെ സൂചിപ്പിയ്ക്കുന്ന ഫ്ലോ ചാർട്ട് പൂർത്തിയാക്കുക : 8. വൃവസായങ്ങളുടെ വർഗ്ഗീകരണം വലിപ്പം സ്വകാര്യ മേഖല കുടിൽ വൃവ്സായം (സ്കോർസ് : 3) 9. ഇന്ത്യയിലെ വായുമലിനീകരണത്തിന്റെ സ്രോതസ്സുകളെക്കുറിച്ച് വിശകലനം ചെയ്യുക. (cmsodm': 2)10. (i) തമിഴ്നാട്, കർണ്ണാടക എന്നീ സംസ്ഥാനങ്ങളിലെ സംസാരഭാഷ ഏത് ഭാഷാകുടുംബത്തിൽപ്പെടുന്നു ? ദ്രവീഡിയൻ (b) (a) ആസ്ട്രിക് സിനോ-തിബത്തൻ (d) ഇന്തോ-യൂറോപൃൻ (ii) ഒരു ഖാരിഫ് വിള (b) ഗോതമ്പ് (a) പരുത്തി ബാർലി പഴവർഗ്ഗങ്ങൾ (d) ഇന്ത്യയിൽ കാപ്പിയുടെ ഉല്പാദനത്തിൽ മുന്നിൽ നില്ലുന്ന സംസ്ഥാനം (a) കർണ്ണാടകം (b) ജമ്മു കാശ്മീർ (c) രാജസ്ഥാൻ (d) ഗുജറാത്ത് (സ്കോർസ് : 3) ഉഭയകക്ഷി വ്യാപാരത്തെയും ബഹുകക്ഷി വ്യാപാരത്തെയും വേർതിരിച്ചെഴുതുക. (cmsodm': 2)

12. മഴവെള്ള കൊയ്ത്തിനായി സ്വീകരിക്കുന്ന ഏതെങ്കിലും മൂന്ന് രീതികൾ നിർദ്ദേശിക്കുക.

(സ്കോർസ്: 3)

- 13. (i) Bokaro steel plant was established in collaboration with
 - (a) Germany

(b) Russia

(c) France

- (d) China
- (ii) Software Technology Park in Rajasthan
 - (a) Jaipur

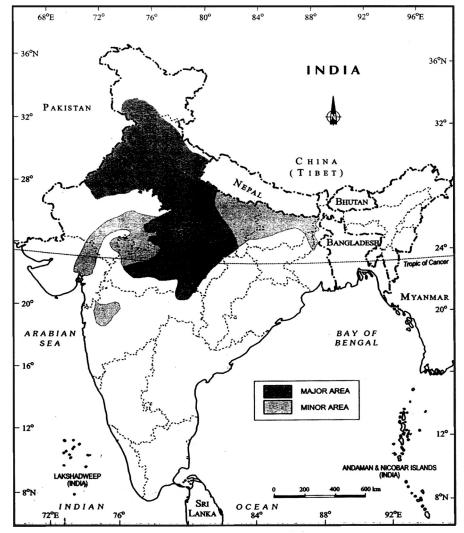
(b) Gandhinagar

(c) Kanpur

(d) Indore

(**Scores** : 2)

- 14. (i) Mention in brief about any two economic factors influencing the distribution of population.
 - (ii) 'Migration leads to redistribution of the population within a country.' Substantiate the statement. (Scores: 5)
- 15. The given map represents the distribution of an agricultural crop of India. Identify it and mention its geographical characteristics.



(**Scores** : 4)

- 13. (i) ബൊക്കാറോ ഇരുമ്പുരുക്ക് ശാലയുമായി സഹകരണത്തിൽ ഏർപ്പെട്ടിരിയ്ക്കുന്ന വിദേശ രാജ്യം
 - (a) ജർമ്മനി

(b) റഷ്യ

(c) ഫ്രാൻസ്

- (d) ചൈന
- (ii) രാജസ്ഥാനിലെ ഒരു സോഫ്റ്റ്വെയർ ടെക്നോളജി പാർക്ക്
 - (a) ജയ്പൂർ

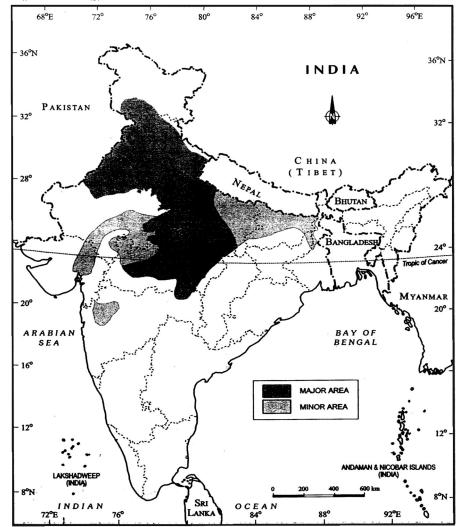
(b) ഗാന്ധിനഗർ

(c) കാൺപൂർ

(d) ഇൻഡോർ

(സോർസ് : 2)

- 14. (i) ജനസംഖ്യാ വിതരണത്തെ സ്വാധീനിയ്ക്കുന്ന ഏതെങ്കിലും രണ്ട് സാമ്പത്തികപരമായ ഘടകങ്ങളെക്കുറിച്ച് എഴുതുക.
 - (ii) 'കുടിയേറ്റം ഒരു രാജ്യത്തിന്റെ ജനസംഖൃയെ അതിനുള്ളിൽ പുനർവിന്യസിക്കുന്നു.' ഈ പ്രസ്താവനയെ സാധൂകരിക്കുക. (സ്കോർസ്: 5)
- 15. തന്നിരിയ്ക്കുന്ന ഭൂപടത്തിൽ സൂചിപ്പിച്ചിരിയ്ക്കുന്ന കാർഷിക വിള ഏതെന്ന് കണ്ടെത്തി അതിന്റെ ഭൂമിശാസ്ത്രപരമായ സവിശേഷതകൾ എഴുതുക.



(സ്കോർസ് : 4)

16. (i) Sadiya-Dhubri Stretch of National Waterway in India is

(a) NW1

(b) NW2

(c) NW3

(d) NW4

(ii) An International Airport of Andaman-Nicobar Islands

(a) Nagpur

(b) Port-Blair

(c) Calicut

(d) Coimbatore

(iii) A quinary activity

(a) Consultants

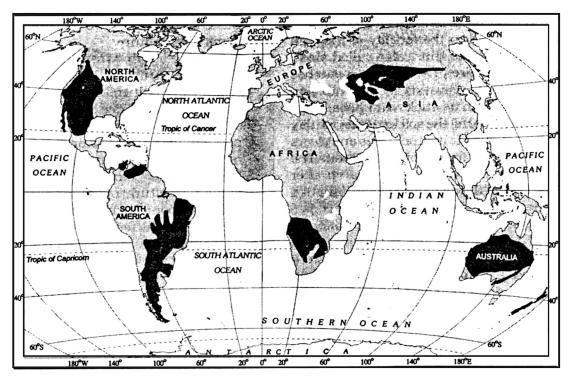
(b) Transport

(c) Communication

(d) Trade

(Scores: 3)

17. Identify the agricultural system shown in the map of the world and mention its characteristic features.



(Scores: 4)

18. Prepare a flowchart based on the communication based tertiary activity. (Scores: 2)

19. Analyse the problems associated with urban settlements. (Scores: 3)

- 16. (i) സാദിയ മുതൽ ധുബ്രി വരെയുള്ള ദേശീയ ജലപാത
 - (a) NW1

(b) NW2

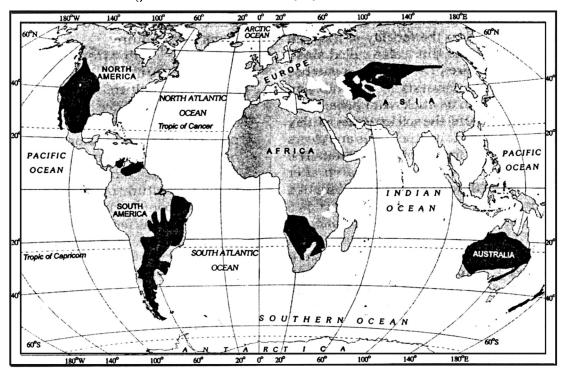
(c) NW3

- (d) NW4
- (ii) ആൻഡമാൻ-നിക്കോബാർ ദ്വീപ് സമൂഹത്തിലെ ഒരു അന്താരാഷ്ട്ര വിമാനത്താവളം
 - (a) നാഗ്പൂർ

- (b) പോർട്ട് ബ്ലയർ
- (c) കോഴിക്കോട്
- (d) കോയമ്പത്തൂർ
- (iii) ഒരു ക്യൂനറി പ്രവർത്തനം
 - (a) ഉപദേശകൻ
- (b) ഗതാഗതം
- (c) വാർത്താവിനിമയം
- (d) വാണിജ്യം

(സ്കോർസ് : 3)

17. തന്നിരിയ്ക്കുന്ന ലോകഭൂപടത്തിൽ സൂചിപ്പിച്ചിരിയ്ക്കുന്ന കാർഷിക സമ്പ്രദായം ഏതെന്ന് കണ്ടെത്തി അതിന്റെ സവിശേഷതകൾ എഴുതുക.



(സ്കോർസ് : 4)

- 18. വാർത്താവിനിമയത്തെ അടിസ്ഥാനപ്പെടുത്തിയുള്ള തൃതീയ തല പ്രവർത്തനങ്ങളെ സൂചിപ്പിയ്ക്കുന്ന ഒരു ഫ്ലോ ചാർട്ട് തയ്യാറാക്കുക. (സ്കോർസ് : 2)
- 19. നാഗരിക അധിവാസ മേഖലകളിലെ പ്രശ്നങ്ങൾ വിശകലനം ചെയ്യുക. (സ്കോർസ് : 3)

- 20. (i) List the four approaches of human development.
 - (ii) Give any two reasons for low levels of HDI in most of the Northern State of India. (Scores: 4)
- 21. Identify and locate the following in the outline map of India provided.
 - (i) An administrative town and a city of Jammu & Kashmir.
 - (ii) A coal field in Tamil Nadu.
 - (iii) A major industrial region in Kerala.
 - (iv) Headquarter of Western Railway.

(v) A major inland port located on Hugli river. (Scores: 5)

- 20. (i) മാനവിക വികസനത്തിന്റെ നാല് സമീപനങ്ങളെ പട്ടികപ്പെടുത്തുക.
 - (ii) ഭൂരിഭാഗം ഉത്തരേന്ത്യൻ സംസ്ഥാനങ്ങളുടെയും മാനവ വികസന സൂചിക താഴ്ന്ന നിലയിലാവാനുള്ള ഏതെങ്കിലും രണ്ട് കാരണങ്ങൾ എഴുതുക. (സ്കോർസ് : 4)
- 21. താഴെപ്പറയുന്നവ തിരിച്ചറിഞ്ഞ് തന്നിരിയ്ക്കുന്ന ഇന്ത്യയുടെ ഭൂപടത്തിൽ അടയാള-പ്പെടുത്തുക :
 - (i) ജമ്മു കാശ്മീരിലെ ഭരണ സിരാകേന്ദ്രമായ ഒരു പ്രധാന നഗരം.
 - (ii) തമിഴ്നാട്ടിലെ ഒരു കൽക്കരി ഖനി.
 - (iii) കേരളത്തിലെ ഒരു മുഖ്യ വ്യാവസായിക മേഖല.
 - (iv) പശ്ചിമ റെയിൽവേയുടെ ആസ്ഥാനം.
 - (v) ഹൂഗ്ലി നദിയിൽ സ്ഥിതി ചെയ്യുന്ന ഒരു പ്രധാന ഉൾനാടൻ തുറമുഖം.

(സ്കോർസ് : 5)

